





Arrecife Alacranes



Categoría de Manejo: Parque Nacional
Ubicación: Estado - Yucatán
Municipio - Frente al municipio de Progreso
Región CONANP: Península de Yucatán y Caribe Mexicano
Institución que Administra: CONANP
Superficie Total: 333,768.51 ha
Superficie Terrestre y/o Aguas Continentales: 53.00 ha
Superficie Marina: 333,715.51 ha
Población Total Estimada: 0 hab.
Población Indígena: 0 hab.
Fecha de Decreto: 06/06/1994 
Fecha de Recategorización: 07/06/2000 
Programa de Manejo: Resumen DOF 29/11/2007 
Registro en SINAP: Certificado 
Aviso DOF 

Designaciones Internacionales:

[Sitio RAMSAR - 1820 Convención de Humedales](#)

[MaB - Hombre y Biosfera](#)

Tipos de Vegetación de acuerdo al INEGI (Serie III):

•Vegetación de Dunas Costeras

Especies representativas:

•Fauna: Abanico de mar (*Plexaura homomalla*), Coral cuerno de ciervo (*Acropora cervicornis*), Coral cuerno de alce (*Acropora palmata*), Coral (*Plexaurella dichotoma*)